



GPSMAP® 79S, MARINE-HANDGERÄT MIT WELTWEITER BASISKARTE

369,00 €

Mit dem widerstandsfähigen Handgerät GPSMAP® 79s bleibst du immer auf Kurs und kannst jederzeit ein neues Abenteuer aufzeichnen.

Artikelnummer: 25293

Kategorien: [Handgeräte](#)



BESCHREIBUNG

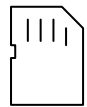
GPSMAP® 79s, Marine-Handgerät mit weltweiter Basiskarte



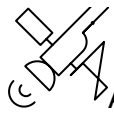
Mit dem widerstandsfähigen Handgerät GPSMAP® 79s bleibst du immer auf Kurs und kannst jederzeit ein neues Abenteuer aufzeichnen.



Es ist wasserdicht, schwimmfähig und beschlagfrei. Kurzum: Es ist auf dem Wasser zu Hause – genau wie du.




Das Handgerät kann bis zu 10.000 Wegpunkte und mehr speichern, damit du dich nicht darum kümmern musst.




Auf dem Wasser ist es besonders wichtig, eine zuverlässige Positionsfindung zu erhalten.



Der integrierte Kompass weist dir den Weg in die richtige Richtung.



Nutze die optionalen BlueChart® g3-Karten mit den integrierten Daten Garmin und Navionics®.



Längere Touren sind bei einer Akku-Laufzeit von bis zu 19 Stunden im GPS-Modus kein Problem mehr.





WIDERSTANDSFÄHIGES HANDGERÄT

Dieses Handgerät ist wasserdicht gemäß IPX7 und verfügt über ein hochauflösendes Farbdisplay, das selbst bei grellem Sonnenlicht gut zu lesen ist. Das Glas ist zudem kratzfest und beschlagfrei.

SCHWIMMFÄHIG

Falls das Handgerät über Bord fällt, besteht kein Grund zur Panik. Dieses Gerät ist schwimmfähig.

AKKULAUFZEIT BIS ZU

Auswechselbare AA-Batterien (nicht im Lieferumfang enthalten) bieten im GPS-Trackingmodus eine Laufzeit von bis zu 19 Stunden.



GENAUES TRACKING

Dank der Unterstützung mehrerer Satellitenkonstellationen, wie GPS, GLONASS, Galileo, QZSS und SBAS, kannst du dich weltweit auf eine genaue und zuverlässige Ortung und Positionsfindung verlassen.



ERWEITERTER SPEICHER

Der Speicherplatz wurde im Vergleich zu Vorgängermodellen erweitert, sodass du 10.000 Wegpunkte, 250 Routen und 300 Fitnessaktivitätsdateien speichern und verfolgen kannst.



INTEGRIERTER KOMPASS

Der elektronische 3-Achsen-Kompass mit Neigungskorrektur zeigt die Richtung an, selbst wenn das Boot nicht in Fahrt ist.

010-02635-00

TECHNISCHE DATEN

- Material des Uhrglases: chemically strengthened glass
- Abmessungen: 6,77 x 17,4 x 4,23 cm
- Gewicht: 282 g mit Batterien
- Wasserdichtigkeit: IPX7
- MIL-STD-810: Ja (thermische Leistung, Stoßfestigkeit, Wasserbeständigkeit); nur Gerät
- Anzeigetyp: Transflectives TFT-Display mit 65.000 Farben
- Anzeigegröße, B x H: 3,8 x 6,3 cm; 7,6 cm Diagonale (3 Zoll)
- Anzeigeauflösung, B x H: 240 x 400 Pixel
- Batterie: 2 AA-Batterien (nicht im Lieferumfang enthalten); NiMH oder Lithium empfohlen
- Batterielaufzeit: Bis zu 19 Stunden
- Speicher/Protokoll: 8 GB
- Schnittstelle: Mit Highspeed-microUSB und NMEA 0183 kompatibel

Kartenn und Speicher

- Vorinstallierte Karten: Keine
- Möglichkeit, Karten hinzuzufügen: Ja
- Basiskarte: Nein
- Automatische Routenführung (Abbiegehinweise auf Straßen): Ja (mit optionalen Karten für detaillierte Straßeninformationen)
- Automatisches Routing (Routing mit Abbiegehinweisen auf Straßen) für motorisierte Fahrzeuge: Nein
- Kartensegmente: 15.000
- Umfasst detaillierte hydrografische Merkmale (Küstenlinien, Uferlinien von Seen/Flüssen, Feuchtgebiete und ständige sowie saisonale Wasserläufe): Ja (herunterladbar über Garmin Express™)
- Umfasst durchsuchbare Points of Interest (Parks, Campingplätze, Aussichtspunkte und Picknickplätze): Ja (herunterladbar über Garmin Express™)
- Nationale, bundesstaatliche und lokale Parks, Wälder und Naturgebiete: Ja (herunterladbar über Garmin Express™)
- Speicher- und Leistungskapazität: Ja (microSD™-Speicherkarte mit maximal 32 GB, nicht im Lieferumfang enthalten)
- Wegpunkte: 10.000
- Tracks: 250
- Trackaufzeichnung: 20.000 Punkte, 250 gespeicherte GPX-Tracks, 300 gespeicherte FIT-Aktivitäten
- Routen: 250, 250 Punkte pro Route; 50 Punkte bei automatischer Routenberechnung
- Rinex-Aufzeichnung: Ja

Sensoren

- GPS: Ja
- Galileo: Ja
- QZSS: Ja
- SBAS: Ja
- BeiDou: Nein
- IRNSS: Nein
- Barometrischer Höhenmesser: Nein
- Kompass: Ja (3 Achsen, Neigungskorrektur)
- Hochempfindlicher GPS Empfänger: Ja
- GPS-Kompass (wenn in Bewegung): Ja

- Multiband-Frequenzen: ja

Outdoor-Freizeitfunktionen

- Punkt-zu-Punkt-Navigation: Ja
- Flächenberechnung: Ja
- Angelvorhersage: Ja
- Sonnen- und Mondkalender: Nein
- Geocaching-Modus: Ja (papierlos)
- Kompatibel mit Custom Mps: Ja
- Bildbetrachter: Ja
- InReach-Fernbedienungswidget: Nein
- LED-Ortungslicht: Nein

LIEFERUMFANG

- GPSMAP 79s
- Trageschleife
- USB-Kabel
- Dokumentation